

T.C.
KÜLTÜR VE TURİZM BAKANLIĞI
ÇANAKKALE KÜLTÜR VARLIKLARINI
KORUMA BÖLGE KURULU
K A R A R

Toplantı Tarihi ve No : 22.08.2017 / 191
Karar Tarihi No : 22.08.2017 / 4038

17.11.320
Toplantı Yeri
ÇANAKKALE

Çanakkale İli, Yenice İlçesi, Çal ve Çınarcık Köyleri sınırları içerisinde Karakaya Tepesi mevkiinde yer alan, Kurulumuzun 31.05.2017 tarih ve 3844 sayılı kararı ile 1. Derece arkeolojik sit alanı olarak tescil işlemlerinin başlatılmasına karar verilen alanın, tescilinin değerlendirilmesine yönelik Çanakkale Valiliği, İl Gıda Tarım ve Hayvancılık Müdürlüğü'nün 09.06.2017 tarih ve E.1454705, Çevre ve Şehircilik İl Müdürlüğü'nün 22.06.2017 tarih ve E.5450, TEİAŞ 2. Bölge Müdürlüğü'nün 20.06.2017 tarih ve E.239770, Kültür ve Turizm Bakanlığı, Yatırım ve İşletmeler Genel Müdürlüğü'nün 29.06.2017 tarih ve E.131861 sayılı yazıları ve ekleri ile Çanakkale KVKBK Müdürlüğü uzmanlarınca hazırlanan 16.08.2017 tarih ve 564 sayılı rapor okundu, ilgili dosyası ve ekleri incelendi, yapılan görüşmeler sonunda;

Çanakkale İli, Yenice İlçesi, Çal ve Çınarcık Köyleri Mevkiinde yer alan, Karakaya Tepesi üzerinde tespit edilen kale yerleşiminin 2863 sayılı Yasa'nın 6. ve 7. Maddelerinde belirtilen özellikleri taşıması nedeniyle kararımız eki 1/2000 ölçekli haritada sınırları ve koordinatları belirtildiği şekliyle 1. Derece arkeolojik sit alanı olarak tescil edilmesine, alana yönelik hazırlanan tescil fişinin uygun olduğuna karar verildi.

BAŞKAN
A. Coşkun ÖZGÜNEL
(İmza)

BAŞKAN YARD.
A. Osman UYSAL
(Bulunmadı)

ÜYE
Turan BARLAS
(İmza)

ÜYE
A. Emrah ÜNLÜ
(İmza)

ÜYE
M. Uğur YÜKSEL
(İmza)

ÜYE
Oğuz KOÇYİĞİT
(İmza)

ÜYE
H. İbrahim KAHRAMAN
(İmza)

ÜYE
Çanakkale Müze Md. Tems.
Sevim TUNÇDEMİR
(İmza)

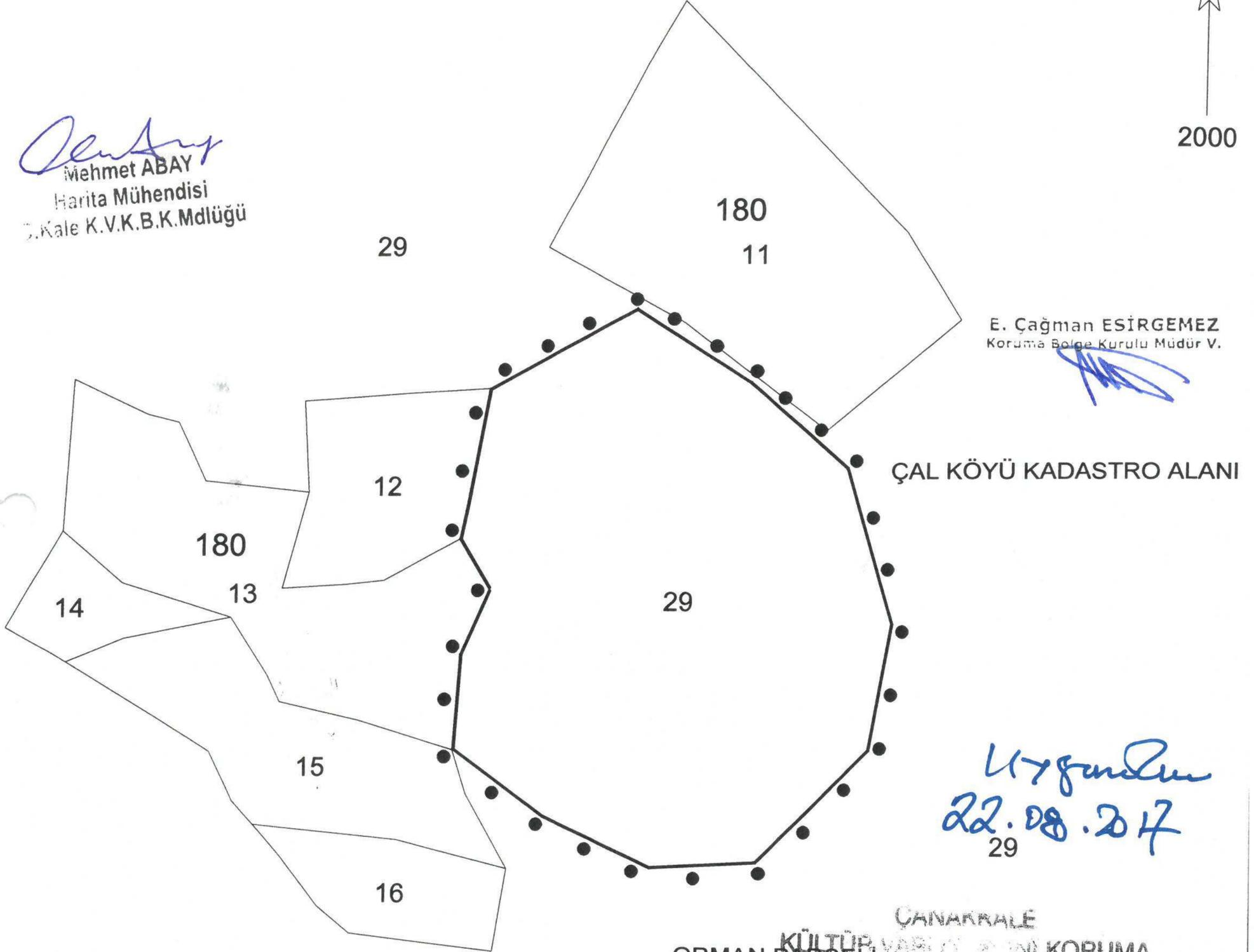
ÜYE
Çanakkale İl Tems.
Sevil YÜKSEL
(İmza)


ASLI GIBİDİR
E. Çağman ESİRGEMEZ
Koruma Bölge Kurulu Müdür V.

ÇANAKKALE İLİ, YENİCE İLÇESİ, ÇAL KÖYÜ
KARAKAYA TEPE Sİ KALE YERLEŞİMİ
1.DERECE ARKEOLOJİK SİT HARİTASI



Mehmet ABAY
Mehmet ABAY
Harita Mühendisi
Ç.Kale K.V.K.B.K.Mdlüğü



Uygundur
22.08.2017
29

ÇANAKKALE
KÜLTÜR VARLIĞI VE TAPIRI KORUMA
BÖLGE KURULU

1. DERECE ARKEOLOJİK ALAN SINIRI

1. DERECE ARKEOLOJİK SİT ALAN KOORDİNATLARI

NoktaNo	Y	X
1_ARK/1	512745.615	4422911.153
1_ARK/2	512782.000	4422888.171
1_ARK/3	512813.013	4422861.160
1_ARK/4	512827.686	4422811.676
1_ARK/5	512820.607	4422771.458
1_ARK/6	512785.172	4422735.605
1_ARK/7	512751.793	4422733.906
1_ARK/8	512717.974	4422750.115
1_ARK/9	512689.370	4422771.540
1_ARK/10	512691.370	4422801.710
1_ARK/11	512700.280	4422822.260
1_ARK/12	512690.910	4422838.060
1_ARK/13	512692.990	4422848.430
1_ARK/14	512699.600	4422885.530

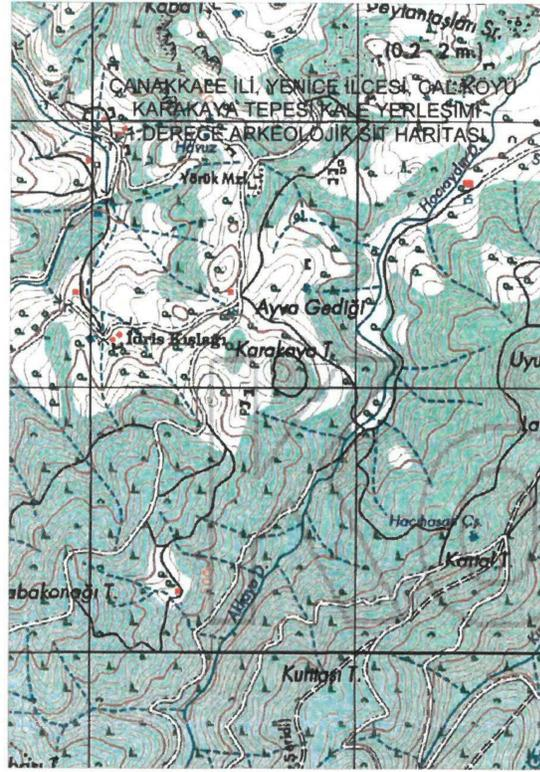
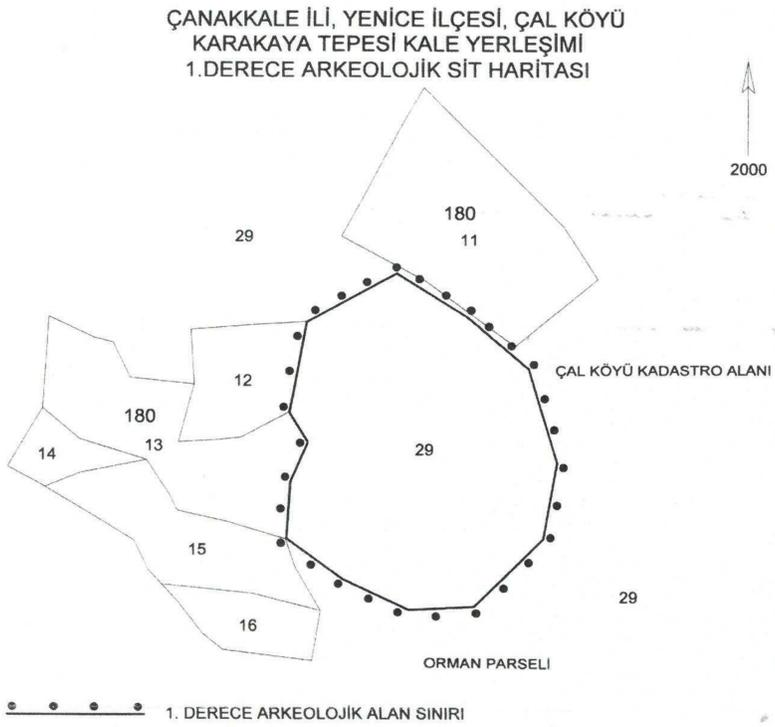
ED50-3/ DOM:27

Çanakkale KVKB'nun 22.08/2017
Gün ve 4038 Sayılı karar ekidir.

BAŞKAN	<i>Mehmet ABAY</i>
BAŞKAN YRD.	Bulunmadı
ÜYE	<i>Pınar</i>
ÜYE	<i>O. Kocayurt</i>
ÜYE	<i>[Signature]</i>
ÜYE	<i>[Signature]</i>
ÜYE	<i>[Signature]</i>
TEMSİLCİ ÜYE	<i>[Signature]</i>
TEMSİLCİ ÜYE	<i>[Signature]</i>
TEMSİLCİ ÜYE	<i>[Signature]</i>

AVRUPA KONSEYİ	DOĞAL VE KÜLTÜREL VARLIKLARI KORUMA ENVANTERİ D.K.V.K.E	SİT	ENVANTER NO:
TÜRKİYE	KÜLTÜR VARLIKLARI VE MÜZELER GENEL MÜDÜRLÜĞÜ		HARİTA NO:
İLİ: ÇANAKKALE	İLÇESİ: YENİCE	MAHALLE KÖY MEVKİİ: ÇAL KÖYÜ	KADASTRO PAFTA ADA PARSEL: 29
ADI: KARAKAYA TEPEŞİ KALE YERLEŞİMİ			
GENEL TANIM: Söz konusu alan Çımarcık Köyü'nün yaklaşık 3 kilometre güneybatısında Karakaya Tepesi üzerinde yer almaktadır. Söz konusu tepe oldukça yüksek ve sivri bir tepe olup, çevresine oldukça hakim konumdadır. Tepenin çevresinde tarım arazileri ve doğusunda ise Akkaya Deresi yer almaktadır. Karakaya tepesinin eteklerinden itibaren sık çalılıklar başlamakta olup hakim noktada doğal kayalıklar yer almaktadır. Karakaya Tepesi'nin hakim noktasında tepenin etrafını saran moloz taşlardan kuru duvar tekniğinde yapılmış kısmen yıkık durumda savunma duvarı etrafını çevrelemektedir. Savunma duvarı birçok noktada takip edilebilse de bazı kısımlarda tamamen kaybolduğu görülmüştür. Tepenin hakim noktasında oval şekilde devam eden duvarın çapının 50 metre civarında olabileceği düşünülmektedir. Ayrıca oval şekilde tepeyi çevreleyen duvar iki kısımda da ana kaya ile birleşmektedir. Söz konusu alanın antik dönem geçiş yolları civarında yer aldığı düşünüldüğünde bu alanın geçiş yollarının güvenliğini sağlayan bir karakol yahut gözetleme kulesi veya küçük ölçekli bir kale yerleşimi olabileceği düşünülmektedir. Ancak söz konusu tepe ve eteklerinde seramik, kiremit, tuğla parçaları ve alanda yaşamın belirtilerini gösterebilecek sur duvarı dışında herhangi bir mimari öğeye rastlanmaması söz konusu tepenin antik dönem yollarının güvenliğini sağlayan bir karakol veya gözetleme kulesi olma ihtimalini daha güçlendirmektedir. Benzer örneklere Troas Bölgesi'nde rastlanılan Merkeze bağlı Damyeri Köyü (Kaletepe), Bodurlar Köyü (Asarlıkkaya Tepe), Ortaca Köyü (Sivrice Tepe), Yenice İlçesi'nde Karakaya Tepesi'nin yaklaşık 3-4 kilometre kuzeyinde yer alan Çalköy (Kaletepe) yerleşimlerinin Persler tarafından M.Ö 5-4 yüzyılda antik yolların ve madenlerin güvenliğini sağlamak üzere kurulduğu tahmin edilmektedir.			
ŞİMDİKİ DURUMU: Orman Arazisi			
SİT POTANSİYELİ: 1. Derece Arkeolojik Sit			
ŞİMDİKİ KORUMA: Herhangi bir koruma önlemi bulunmamaktadır		KORUMA DERECEŞİ: 1. Derece Arkeolojik Sit	
ŞİMDİKİ TEHLİKELER: Madencilik Faaliyetleri ve Kaçak Kazılar		HAZIRLAYANLAR: Arkeolog Ali GÜÇLÜ Sanat Tarihçisi Mirza ÇIRAK	
ÖNERİLEN KORUMA: 1. Derece Arkeolojik Sit Alanı Olarak Tescil Edilerek 05.11.1999/658 Sayılı İlke Kararı Hükümleri Doğrultusunda Korunmalı		KONTROL EDEN: E. Çağman ESİRGEMEZ Koruma Bölge Kurulu Müdür V.	
GÖZLEMLER:		ALINAN KARARLAR: Çanakkale KVKBK 31.05.2017 / 3844	
YAYIN DİZİN:		REVİZYON:	
		ONAY:	

HARİTALAR-FOTOĞRAFLAR



Çanakkale KVKBK'nun 22.10.2017
Gün ve 4038 Sayılı karar ekidir.

