



T.C.  
KÜLTÜR VE TURİZM BAKANLIĞI  
ÇANAKKALE KÜLTÜR VARLIKLARINI  
KORUMA BÖLGE KURULU  
K A R A R

Toplantı Tarihi ve No : 26.08.2019/257  
Karar Tarihi ve No : 26.08.2019/5564

17.10.540  
Toplantı Yeri  
ÇANAKKALE

Çanakkale İli, Lapseki İlçesi, Şahinli Köyü, 102 ada 1 parsel içerisinde tespiti yapılan, Kurulumuzun 19.12.2017 tarih ve 4314 sayılı kararı ile tescil çalışmalarının başlatılmasına karar verilen Geç Roma-Erken Bizans Dönemi gömü alanına ilişkin Kurum görüşlerinin talep edildiği Müdürlüğümüzün 02.04.2018 tarih ve E.282056 sayılı yazısı, görüşlerin iletildiği, Kültür ve Turizm Bakanlığı, Yatırım ve İşletmeler Genel Müdürlüğü'nün 06.04.2018 tarih ve E.302062 sayılı yazısı, Çanakkale Valiliği, Çevre ve Şehircilik İl Müdürlüğü'nün 09.04.2018 tarih ve E.3302 sayılı yazısı, Çanakkale İl Özel İdaresi, Ruhsat ve Denetim Müdürlüğü'nün 11.04.2018 tarih ve E.5543 sayılı yazısı, Çanakkale Valiliği, İl Gıda Tarım ve Hayvancılık Müdürlüğü'nün 12.04.2018 tarih ve E.1133491 sayılı yazısı, Çanakkale Valiliği, İl Afet ve Acil Durum Müdürlüğü'nün 12.04.2018 tarih ve E.57895 sayılı yazısı, Enerji ve Tabii Kaynaklar Bakanlığı, Maden İşleri Genel Müdürlüğü'nün 18.04.2018 ve E.417273 sayılı yazısı, Çanakkale Valiliği, İl Kültür ve Turizm Müdürlüğü'nün 26.04.2018 tarih ve E.362388 sayılı yazısı, Karayolları Genel Müdürlüğü, 14. Bölge Müdürlüğü'nün 10.05.2018 tarih ve E.161825 sayılı yazısı, Orman Genel Müdürlüğü, Çanakkale Orman İşletme Müdürlüğü, Kadastro ve Mülkiyet Şefliği'nin 20.06.2018 tarih ve E.1328695 sayılı yazısı ile alan ve çevresine ilişkin sayısal verilerin talep edildiği, Müdürlüğümüzün 07.11.2018 tarih ve E.907100, 08.03.2019 tarih ve E.208062, 13.06.2019 tarih ve E.487212 ve 11.07.2019 tarih ve E.577231 sayılı yazıları ile sayısal verilerin Müdürlüğümüze iletildiği Çanakkale Valiliği, Lapseki Kadastro Müdürlüğü'nün 18.07.2019 tarih ve E.3020932 sayılı yazısı ve ekleri ile 23.08.2019 tarih ve 372771 sayılı uzman raporu okundu, ilgili dosyası incelendi, yapılan görüşmeler sonunda;

Çanakkale İli, Lapseki İlçesi, Şahinli Köyü, 102 ada 1 parsel içerisinde tespiti yapılan Geç Roma-Erken Bizans Dönemi gömü alanınının 2863 sayılı Yasa'nın 6. ve 7'nci maddeleri ile Korunması Gerekli Taşınmaz Kültür Varlıklarının ve Sitlerin Tespit ve Tescili Hakkında Yönetmelik belirtilen kıstasları taşıdığı anlaşıldığından III. Derece Arkeolojik Sit Alanı olarak tescil edilmesine; hazırlanan tescil fişi ve sit sınırlarını gösteren 1/10000 ölçekli koordinatlı haritanın uygun olduğuna karar verildi.

BAŞKAN  
Ahmet Coşkun ÖZGÜNEL  
(imza)

BAŞKAN YRD.  
Ali Osman UYSAL  
(imza)

ÜYE  
Turan BARLAS  
(Bulunmadı)

ÜYE  
Oğuz KOÇYİĞİT  
(imza)

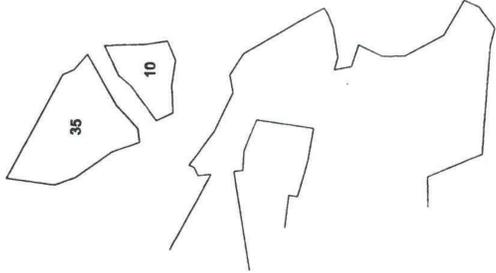
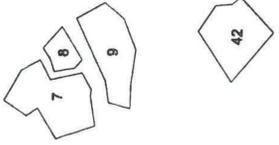
ÜYE  
Çanakkale İl Özel İdare  
Temsilcisi  
Sevil YÜKSEL  
(imza)

ASLI GİBİDİR  
E. Çağman ESİRGEMEZ  
Koruma Bölge Kurulu Müdürü

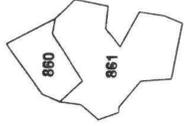
ÜYE  
Halil İbrahim KAHRAMAN  
(imza)

ÜYE  
Çanakkale Müze Müdürlüğü  
Temsilcisi  
Sinem DÜZGÖREN  
(imza)

ÇANAKKALE İLİ, LAPSEKİ İLÇESİ, ŞAHİNLİ KÖYÜ, 102 ADA 1 PARSELDE YER ALAN  
3.DERECE ARKEOLOJİK SİT ALANINA İLİŞKİN  
SİT ALANI HARİTASI



102  
1



102  
1

10000

UYGUNDUR 26.08.2019

KÜLTÜR VARLIKLARINI KORUMA  
BÖLGE KURULU

BAŞKAN	
BAŞKAN YRD.	
ÜYE	
ÜYE	
ÜYE	
ÜYE	
ÜYE	
TEMSİLCİ ÜYE	
TEMSİLCİ ÜYE	
TEMSİLCİ ÜYE	

Çanakkale KVKBK'nun 26.08.2019  
Gün ve 102/1 Sayılı karar  
ekidir.

— KADASTRAL PARSEL SINIRI

— 3.DERECE ARKEOLOJİK SİT SINIRI

3.DERECE ARKEOLOJİK SİT ALANI SINIR KOORDİNATLARI

Nokta No	Y	X
3_ARK/1	480518.747	4462543.007
3_ARK/2	480537.685	4462533.573
3_ARK/3	480546.178	4462526.361
3_ARK/4	480535.184	4462509.724
3_ARK/5	480506.313	4462525.960

ED50-3 DERECE

Mehmet ABAY  
Harita Mühendisi  
Ç.Kale K.V.K.B.K. Mdüğü

Arif İTİK

Müze Araştırmacısı  
Ç.Kale K.V.K.B.K. Mdüğü

ASİF GEBİDİR  
E. Çanakkale ESİR GEMEZ  
Orman, Bölge Kültürü Müdürü

AVRUPA KONSEYİ	DOĞAL VE KÜLTÜREL VARLIKLARI KORUMA ENVANTERİ	D. K. V. K. E.	S İ T	ENVANTER NO
T Ü R K İ Y E	K Ü L T Ü R V A R L I K L A R I V E M Ü Z E L E R G E N E L M Ü D Ü R L Ü Ğ Ü			HARİTA NO
İLİ: ÇANAĞKALE	İLÇESİ: LAPSEKİ	MAHALLE - KÖY VEYA MEVKİİ: ŞAHİNLİ KÖYÜ	PAFTA	ADA
ADI: ŞAHİNLİ KÖYÜ MEZARLIK ALANI			102	PARSEL
				1

**GENEL TANIM:** Çanakale İli, Lapseki İlçesi, Şahinli Köyü, 102 ada, 1 parsel içerisinde yer alan mezar alanında kaçak kazılarla ortaya çıkarılmış Bizans Dönemine ait olduğu düşünülen 2 adet mezar yer almaktadır. Mezarlarda pitos ve kireç taşından yapılmış lahit parçaları görülmektedir. Alan ve çevresinde başka arkeolojik buluntuya rastlanılmamıştır. Alanın küçük bir mezarlık alanı olabileceği düşünülmektedir.

**ŞİMDİKİ TEHLİKELER:** Bölgede kaçak kazı çukurları yer almakta ve ileride bu alanda daha fazla kaçak kazı yapılma ihtimali bulunmaktadır.

**ŞİMDİKİ DURUM:** Karayolları 14. Bölge Müdürlüğü'nün uhdesinde bulunan maden sahasında kalmaktadır. Koordinatları belirtilen Arkeolojik alanda herhangi bir maden faaliyeti yapılmamaktadır.

**SİT POTANSİYELİ:** III. Derece Arkeolojik Sit Alanı

**ŞİMDİKİ KORUMA:** Kolluk kuvvetleri tarafından düzenli olarak kontrol edilmesi gerekmektedir.

**ÖNERİLEN KORUMA:** Kültür ve Tabiat Varlıklarını Koruma Yüksek Kurulu'nun 05.11.1999 tarih ve 658 sayılı ilke kararının III. Derece Arkeolojik Sit Alanları kısmında yer alan hükümlere uyulması gerekmektedir.

**YAYIN DİZİSİ:**

**GÖZLEMLER:**

**Harita ve Fotoğraflar:**

ÇANAKKALE İLİ, LAPSEKİ İLÇESİ, ŞAHİNLİ KÖYÜ, 102 ADA 1 PARSELDE YER ALAN  
3.DERECE ARKEOLOJİK SİT ALANINA İLİŞKİN  
SİT ALANI HARİTASI



— KADASTRAL PARSEL SINIRI  
— 3.DERECE ARKEOLOJİK SİT SINIRI

Nokta No	Y	X
3_ARK/1	480518.747	4462543.007
3_ARK/2	480537.685	4462533.573
3_ARK/3	480546.176	4462526.361
3_ARK/4	480535.184	4462509.724
3_ARK/5	480506.313	4462525.960

ED50-3 DERECE





Çanakale KVKBK'nun 26.08.2019  
Gün ve 55.6.4.... Sayılı karar  
ektir.

**ASLI GİBİDİR**  
E. Çağman ESİRGEMEZ  
Koruma Bölge Kurulu Müdürü

2

Çanakkale İli, Lapseki İlçesi, Şahinli Köyü, Mezarlık Alanı

Dosya No: 17.10.540



Ekliçe:  
Çanakkale İli, Lapseki İlçesi, Şahinli Köyü, Mezarlık Alanı